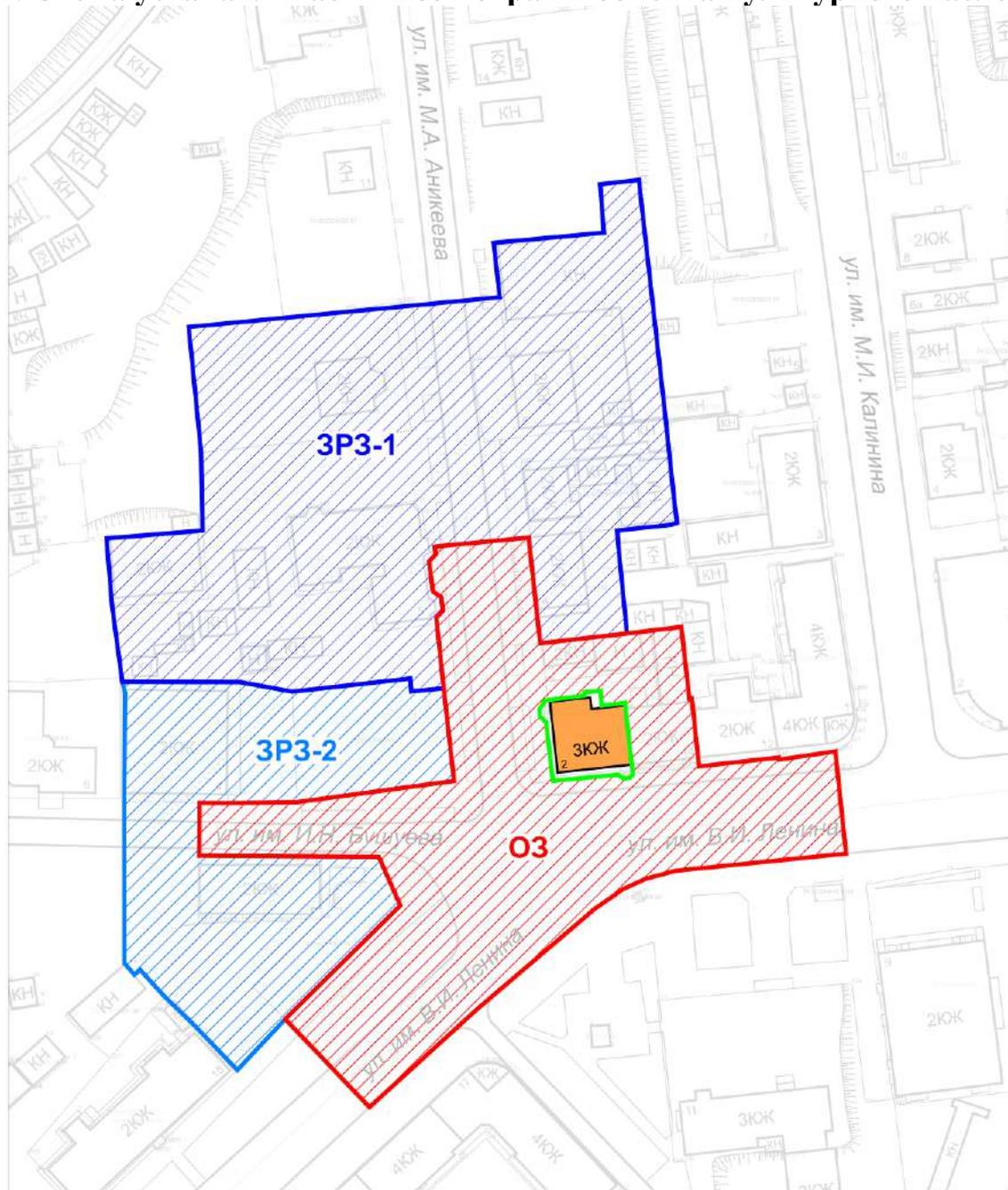


3. Графическое описание зон охраны объекта культурного наследия регионального значения «Особняк купеческий»

3.1. Схема устанавливаемых зон охраны объекта культурного наследия



Условные обозначения

- | | | | |
|---|---|--|---|
|  | – объект культурного наследия регионального значения «Особняк купеческий» |  | – охранная зона объекта культурного наследия |
|  | – граница территории объекта культурного наследия |  | – зона регулирования застройки и хозяйственной деятельности 1-го типа |
| | |  | – зона регулирования застройки и хозяйственной деятельности 2-го типа |

Изм.	Кол. уч.	Лист	№ Док	Подп.	Дата

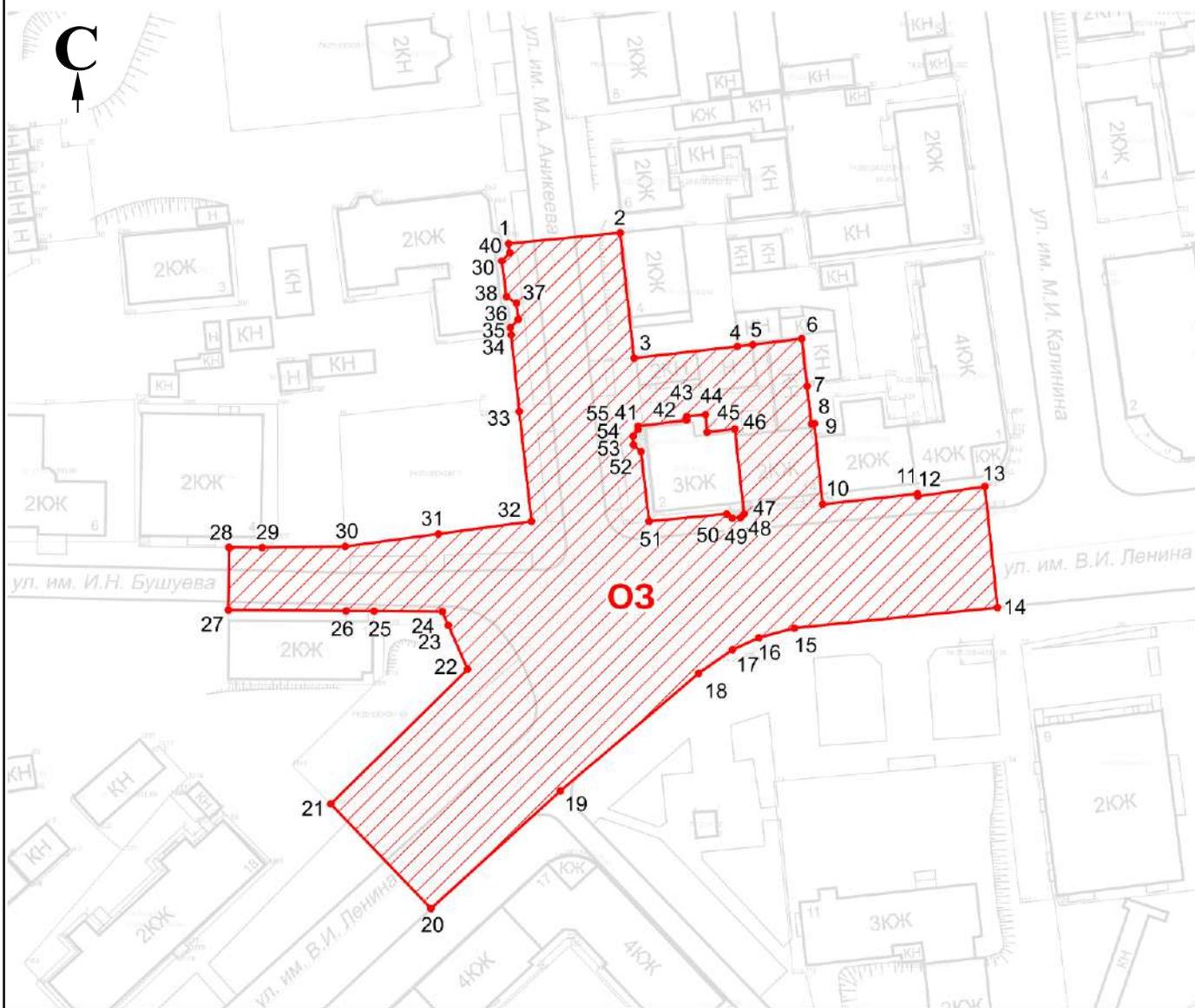
Изм.	Кол. уч.	Лист	№ Док	Подп.	Дата

120/5-22-30

Лист

11

3.2. Схема охранной зоны объекта культурного наследия



Условные обозначения



– охранная зона объекта культурного наследия

1 – 55

– характерные точки границы охранной зоны объекта культурного наследия

Инвар. № подл.	Подпись и дата	Взам. инв. №

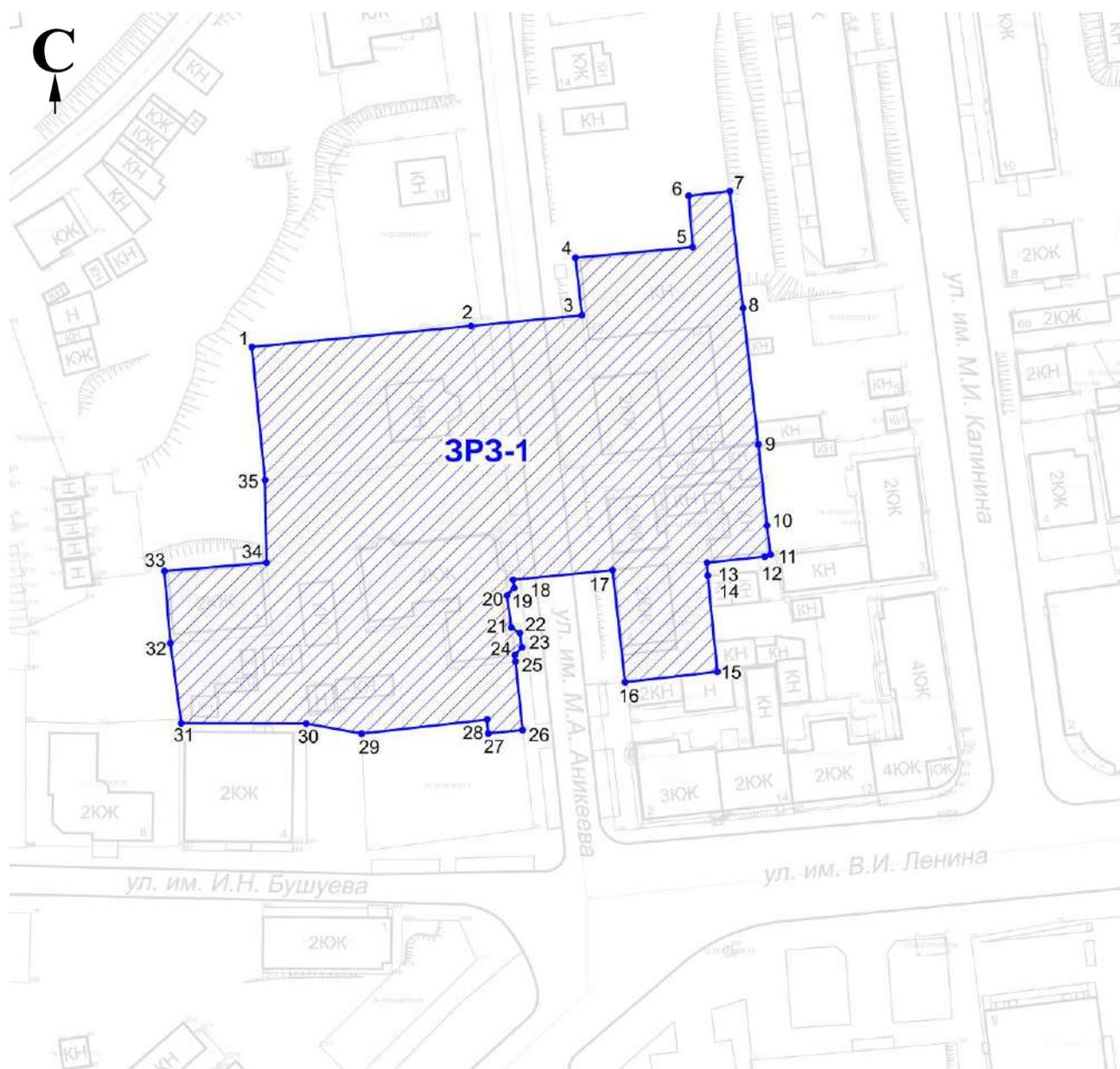
Изм.	Кол. уч.	Лист	№ Док	Подп.	Дата

120/5-22-30

Лист

12

3.3. Схема зоны регулирования застройки и хозяйственной деятельности 1-го типа



Условные обозначения



– зона регулирования застройки и хозяйственной деятельности 1-го типа

1 – 35

– характерные точки границы зоны регулирования застройки и хозяйственной деятельности 1-го типа

Взам. инв. №

Подпись и дата

Инв. № подл.

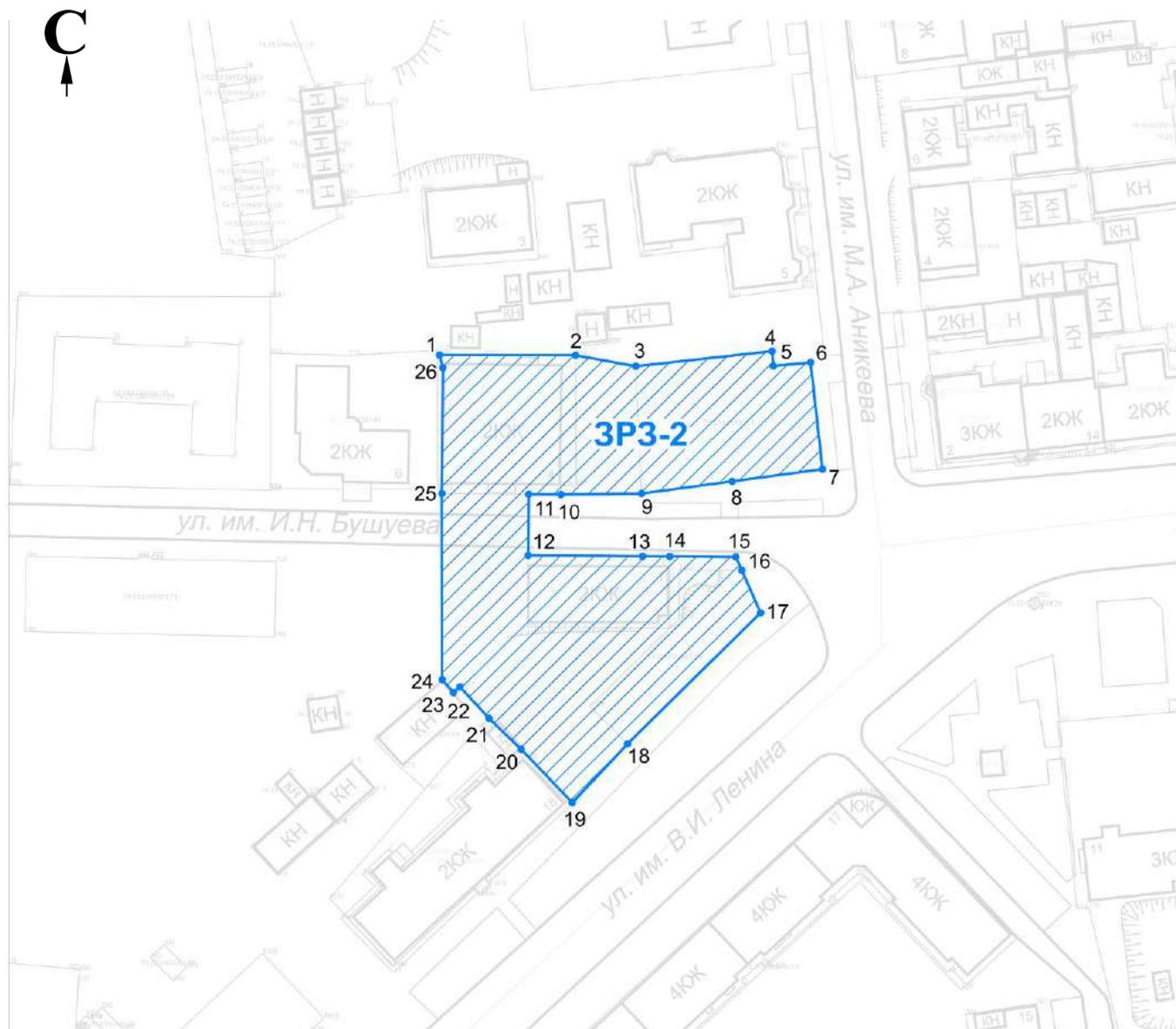
Лист

120/5-22-30

13

Изм.	Кол. уч.	Лист	№ Док	Подп.	Дата

3.4. Схема зоны регулирования застройки и хозяйственной деятельности 2-го типа



Условные обозначения



– зона регулирования застройки и хозяйственной деятельности 2-го типа

1 – 26

– характерные точки границы зоны регулирования застройки и хозяйственной деятельности 2-го типа

Взам. инв. №	
Подпись и дата	
Инв. № подл.	

Изм.	Кол. уч.	Лист	№ Док	Подп.	Дата

120/5-22-30

Лист

14